



WOODLEIGH VILLAGE

Community in a Garden

The Bidadari Estate is envisioned as an urban oasis where residents can enjoy a green and relaxed environment, well-served by a variety of amenities.

Located within the Woodleigh district, Woodleigh Village is bounded by Upper Serangoon Road, Woodleigh Link and Bidadari Park Drive. Designed to be an integrated transport and residential hub, this development is linked to a bus interchange, hawker centre and Woodleigh MRT station.

The name 'Woodleigh Village' brings to mind a closely knitted community where a myriad of activities and exchanges takes place. It is designed with landscaped spaces which serve as communal spaces where one can meet, mingle and interact with others.

It comprises 3 residential blocks of 13 storeys in height and has 330 units of 3- and 4-room flats.

比达达利区的构想是将这里打造成城市绿洲,让居民可以享受绿色与放松的环境,并且同时使用各种设施。

Woodleigh Village位于兀里区,四周环绕着实龙岗路上段、 兀里连路和碧黛丽园通道。该 发展项目旨在成为综合交通与 住宅枢纽,与巴士转换站、小 贩中心和兀里地铁站相连。

发展项目的名称"Woodleigh Village"(意为兀里村)这个名字让人联想起一个编织得很紧密的社区,实现类似以往村落的热闹与熟络。住宅区内的绿化景观空间则将作为公共空间,供居民见面、交流以及与他人互动。

该发展项目包括3座13层高的 组屋,共有330间三房式和四 房式组屋单位。 Estet Bidadari dibayangkan sebagai sebuah taman dalam bandar di mana penduduk boleh menikmati persekitaran yang hijau dan santai, dan dilengkapi dengan pelbagai kemudahan.

Terletak di dalam kawasan Woodleigh, Woodleigh Village disempadani oleh Upper Serangoon Road, Woodleigh Link dan Bidadari Park Drive. Direka sebagai sebuah hab pengangkutan dan kediaman bersepadu, pembangunan ini juga terhubung dengan pusat pertukaran bas, pusat penjaja dan stesen MRT Woodleigh.

Nama 'Woodleigh Village' menggambarkan sebuah masyarakat yang rapat di mana pelbagai aktiviti dan pertukaran berlaku. Ia direka dengan ruang-ruang berlandskap yang berfungsi sebagai ruang masyarakat untuk bertemu, bergaul dan berinteraksi.

Ia terdiri daripada 3 blok kediaman setinggi 13 tingkat dan mempunyai 330 unit flat 3 dan 4 bilik. பிடாடரி வீடமைப்புப் பேட்டை ஒரு நகர்ப்புறச் சோலையாக கற்பனை செய்து பார்க்கப்படுகிறது. குடியிருப்பாளர்கள் இங்கு பல்வேறு வசதிகளைக் கொண்டிருக்கும் ஒரு பசுமையான மற்றும் ஓய்வான சூழ்நிலையை அனுபவிக்கலாம்.

உட்லீ மாவட்டத்திற்குள் அமைந்துள்ள Woodleigh Village, அப்பர் சிராங்கூன் சாலை, உட்லீ லிங்க் மற்றும் பிடாடரி பார்க் ட்ரைவ் ஆகியவை சூழ அமைந்துள்ளது. இந்த மேம்பாடு, பேருந்து நிலையம், உணவங்காடி நிலையம் மற்றும் உட்லீ பெருவிரைவு இரயில் நிலையத்துட்ன் <u>இணைக்கப்பட்டு</u> <u>ஒரு</u>ங்கிணைந்த போக்குவரத்து மற்றும் குடியிருப்பு மையமாக வடிவமைக்கப்பட்டுள்ளது.

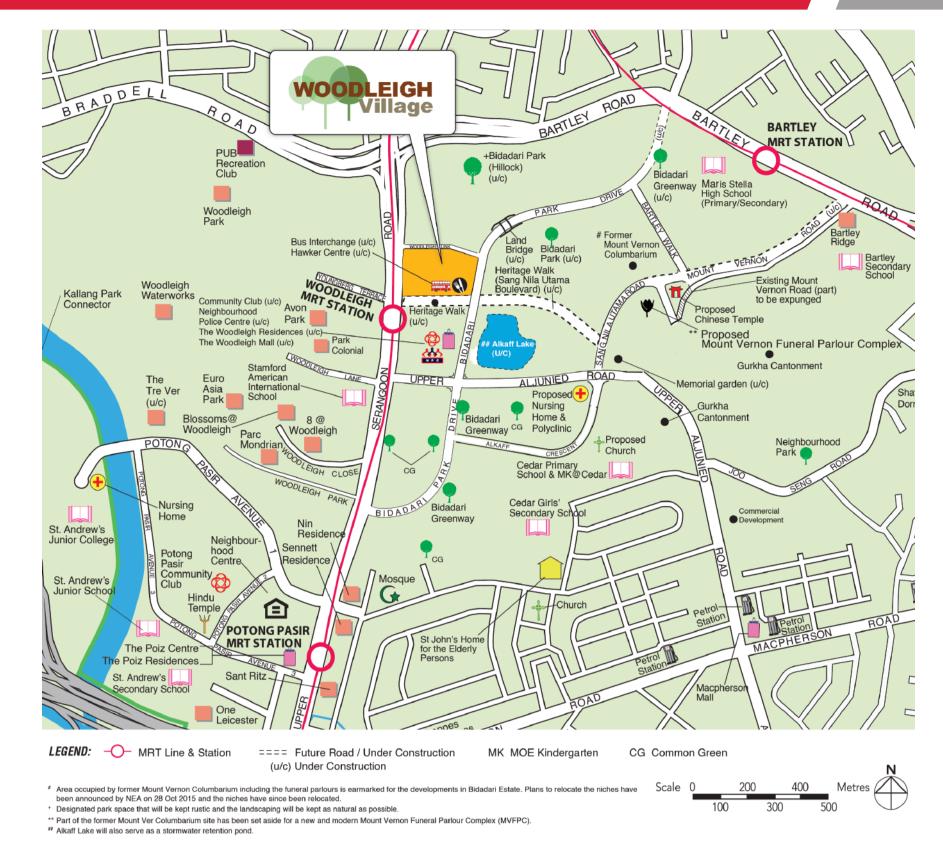
'Woodleigh Village' என்ற பெயரானது, பலவகை நடவடிக்கைகள் மற்றும் பரிமாற்றங்கள் நடைபெறும் ஒரு நெருக்கமானச் சமூகத்தை நினைவுபடுத்துகிறது. இது குடியிருப்பாளர்கள் சந்திக்கவும், ஒன்றிணையவும், சமூக இடங்களாக செயல்படும் இயற்கை வெளிகளைக் கொண்டு வடிவமைக்கப்பட்டுள்ளது.

இதில் 3- மற்றும் 4-அறை வீடுகள் என 330 வீடுகள் கொண்ட 3 13-மாடி குடியிருப்புப் புளோக்குகள் உள்ளன.

Site plan for Woodleigh Village



Nearby Facilities



Residents of Woodleigh Village are conveniently served by Woodleigh MRT Station, the bus interchange and hawker centre integrated in this development, as well as the commercial and community facilities (i.e. Neighbourhood Police Centre and Community Club) located within the Woodleigh Residences mixed development.

A variety of food options is also available at the HDB Neighbourhood Centre at Potong Pasir Avenue 1, which offers a wide range of goods and services as well as fast food restaurants and eating outlets. Alternatively, you may also visit Joo Seng Green, another HDB Neighbourhood Centre for your daily needs.

For leisure and recreation, residents can visit the future Bidadari Park – a regional park at the heart of Bidadari Estate, where residents can immerse themselves in a natural and rustic setting. Residents can also take a stroll, or a jog, or cycle down the Heritage Walk directly next to Woodleigh Village amid conserved rain trees and other greenery. You can also check out the resources by **National Parks Board** to learn more on how you can safely share spaces with wildlife while enjoying the benefits of living close to nature.

Prior to the completion of Bidadari Community Club (CC) located at the nearby Woodleigh Residences, residents of Woodleigh Village will be served by Potong Pasir CC. Follow them via **Facebook** and on **Telegram** to find out more on the activities and sign-up as volunteer!

Find out more about your neighbourhood at **http://www.hdb.gov.sg/map.** Explore the interesting **Heartland Spots** within your Town through the 360-degree virtual tours!


Scan the QR Code below:





Beautiful Homes


Residents can enjoy a range of recreational facilities such as children playgrounds, fitness stations and a roof garden that overlook the adjacent Heritage Walk. A childcare centre and Residents' Network centre are also located within the development for residents' convenience.

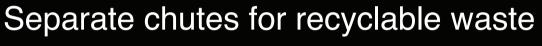


Eco-Friendly Living

To encourage a 'green' lifestyle, Woodleigh Village is designed with several eco-friendly features such as:

- •Separate chutes for recyclable waste to facilitate recycling;
- •Motion sensor-controlled energy efficient lighting at staircases to reduce energy consumption;
- •Regenerative lifts that reduce energy consumption;
- •Eco-pedestals in bathrooms to encourage water conservation;
- •Bicycle stands to encourage cycling as an environmentally friendly form of transport;
- •Parking spaces to facilitate car-sharing schemes; and
- •Pneumatic Waste Conveyance System to provide cleaner waste disposal.









© 2022 Housing & Development Board. All rights reserved.

